



Enregistrement sur Carte Interactive

Outils développé par le Département Maine-et-Loire

maine-et-loire.fr

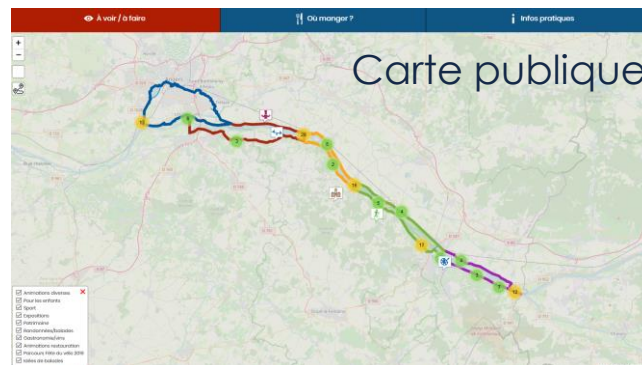
 [maine_et_loire](#) |  [Departement49](#)

21 avril 2023



Planning de mise à jour : Carte de travail -> Carte publique

- Vous enregistrez vos points d'animations et d'intérêts sur une « carte de travail » qui n'est pas visible aux yeux du grand public.
- Aux lendemains des dates ci-dessous, les points enregistrés seront vérifiés manuellement par le Service Communication du département et envoyés vers la « carte publique » (quelques jours de processus).
- Toutes les personnes se rendant ensuite sur www.maine-et-loire.fr/fete-du-velo pourront prendre connaissance de vos points.
- Il est important que vous puissiez enregistrer un maximum d'information avant la 1^{ère} mise à jour pour être bien référencé en ligne !
- Notez bien la dernière mise à jour !



Première mise à jour : points doivent être enregistrés pour **le vendredi 26 mai**
Dernière mise à jour : points doivent être enregistrés pour **le vendredi 16 juin**



Comment enregistrer un nouveau point d'intérêt ?

› En 3 étapes

1 -> En bas de page www.maine-et-loire.fr/fete-du-velo/partenaires cliquez sur :

SIGNALER UN POINT D'INTÉRÊT

➤ Quel point enregistrer ?

- Animation spécialement organisée pour la Fête du Vélo
- Point de restauration
- Parking
- Commerçant ouvert spécialement, ou non, pour la Fête du Vélo
- Monument ouvert, site à visiter, point de vue
- Aire de pique-nique
- Aire de loisirs
- Toilettes publiques
- ...

2 -> Remplissez toutes les cases comprenant un astérisque a minima

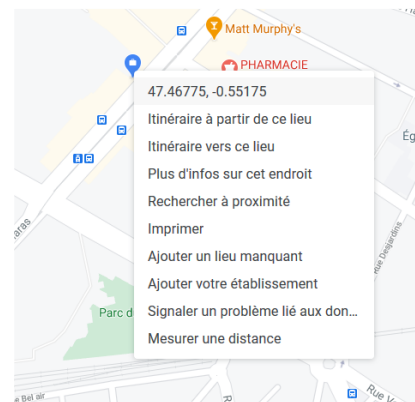
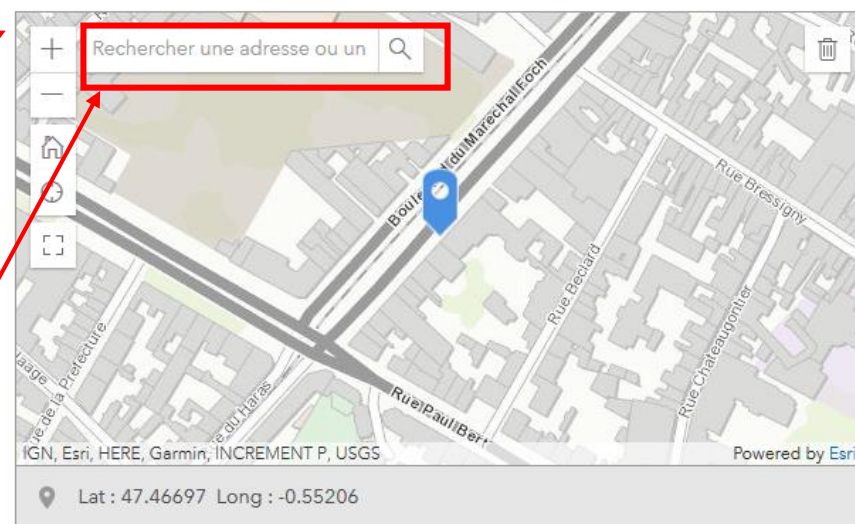
! ATTENTION ! Les cases « Lieu / Adresse » et « Ville » ne permettent pas de placer le point sur la carte.
C'est bien la case « **Localisation** » qui détermine son emplacement.

Pour placer ce pointeur, suivez les instructions indiquées dans le formulaire en déplaçant le pointeur ou en écrivant l'adresse précise du point d'intérêt. Vous pouvez également coller les coordonnées GPS.

La « presque » astuce :
Si vous connaissez le lieu du point d'intérêt sans connaître son adresse précise : faites un clic droit avec votre souris à son emplacement sur Google Map et cliquez sur les coordonnées GPS qui s'affichent pour les coller ensuite à l'inverse dans le formulaire.

Localisation*

Cliquer une fois sur le lieu souhaité pour déplacer le pointeur.



➤ **Insérer une photo est fortement conseillé pour un rendu optimal**

Rendu Carte publique

Saint Hilaire-Saint-Florent - Aire de pique-nique

Localisation : Localisation : A côté de la base nautique, sur les bords du Thouet et route de Gennes
Équipement :

Y aller en vélo !

À voir / à faire

Où manger ?

Infos pratiques

+

-

Accès à vélo depuis Angers

Animations restauration

Commerces


Restaurants

Aires de Pique-Nique

Parcours Fête du vélo 2019

Itinéraires de balades

Atelier entretien et réparation vélo



Vous souhaitez apprendre les bases pour régler, entretenir et réparer votre vélo ? Rendez-vous au garage collaboratif de l'association L'Étali. Vous trouverez les réponses à toutes vos questions et serez accompagné par les bénévoles de l'association pendant les réparations. Tout au long de la journée, des ateliers pour apprendre à détecter et réparer les crevaisons seront proposés.

Horaires

de 8h30 à 18h

Adresse

Quai de la Noé, 49080 Bouchemaîne

Tarifs

Gratuit

Organisé par

association L'Étali

Y aller en vélo !

À voir / à faire

Où manger ?

Infos pratiques

+

-

Animations diverses

Pour les enfants

Sport

Expositions

Patrimoine

Randonnées/balades

Gastronomie/vins

Animations restauration

Parcours Fête du vélo 2019

Itinéraires de balades

3 -> En bas de formulaire, cliquez sur :

Envoyer

- Si vous avez rempli toutes les cases obligatoires, un message de validation apparaîtra.

Points d'intérêt Fête du Vélo 2022



Merci de votre contribution !

Les données que vous avez saisies seront ajoutées à la carte de la Fête du Vélo en Anjou à la prochaine mise à jour.

Si vous avez rencontré un problème au cours de la saisie de ce point d'intérêt ou que vous souhaitez nous faire parvenir des informations complémentaires, vous pouvez nous contacter sur feteduvelo@maine-et-loire.fr

[Retourner sur page « Partenaires de la Fête du vélo »](#)

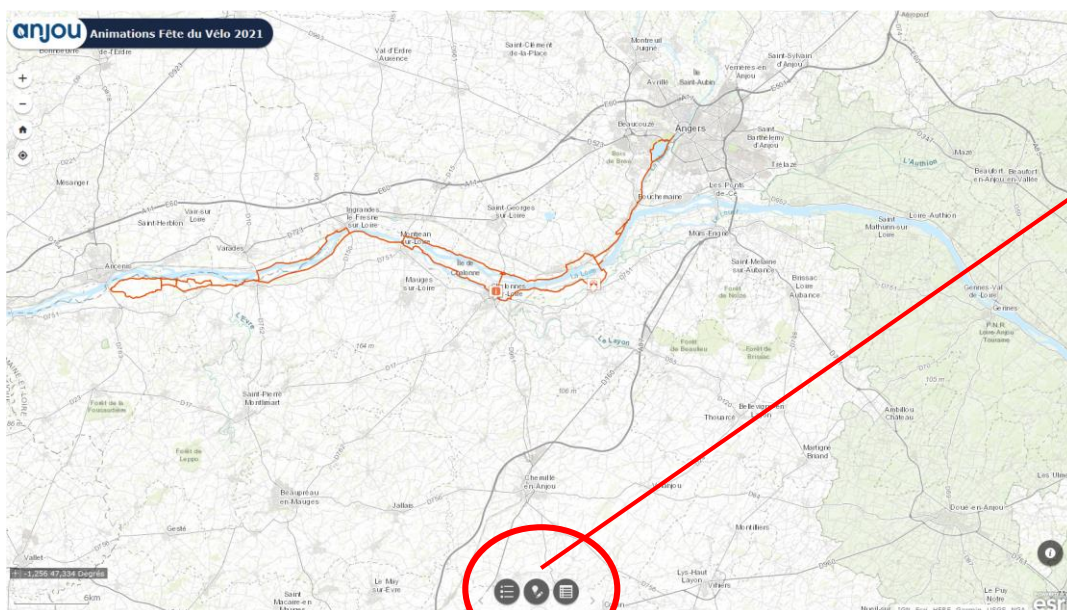
Appuyez sur [ici](#) pour envoyer une autre réponse.

Modifier un point d'intérêt existant

- › Si jamais vous vous êtes trompé...
- › INFO : il est impossible de supprimer complètement un point d'intérêt (si besoin, nous le demander par mail).

Ouvrez le formulaire

- 1- Affichez la carte en plein écran pour plus de facilité.
- 2- Cliquez sur l'icône en forme d'ampoule et de crayon au milieu, en bas de la carte de travail.
- 3- Un nouvel écran apparaît. Sélectionnez votre point d'intérêt à modifier sur la carte.



3



1

[Voir en plein écran](#)

2

9

Modifier le formulaire

- › Modifier les éléments souhaités dans le nouveau formulaire.
- › Vous pouvez également modifier la position de votre point d'intérêt en cliquant sur « Mettre à jour la géométrie ».
- › Votre point d'intérêt change de couleur sur la carte ; vous pouvez alors le sélectionner avec votre souris et le déplacer à l'endroit souhaité.
- › Validez en cliquant sur « enregistrer »

Modifié mercredi à 09:19

☒ Mettre à jour la géométrie

Fermer Enregistrer

Modifier un point d'intérêt

Points d'intérêt Fête du Vélo 2021

Catégorie
Point d'information

Nom
Anjou Tourisme

Description
Triporteur aux couleurs d'Anjou Tourisme, arrivant depuis Boucher

Lieu / Adresse
Place de l'Asnerie

Ville
Chalonnnes

Horaires
à partir de 15h

Mail de contact
anaïs-fremondier@anjou-tourisme.fr

Crédit

Tarifs
Gratuit

Contact

Pièces jointes :

Aucune

Ajouter: [Parcourir...](#) Aucun fichier sélectionné.

Avertissement : les modifications apportées aux pièces jointes sont enregistrées automatiquement

Modifié mercredi à 09:19

☐ Mettre à jour la géométrie

Fermer Enregistrer



**Contactez-nous si besoin :
feteduvelo@maine-et-loire.fr**